

# camins escolars



AJUNTAMENT DE  
**SantCugat**

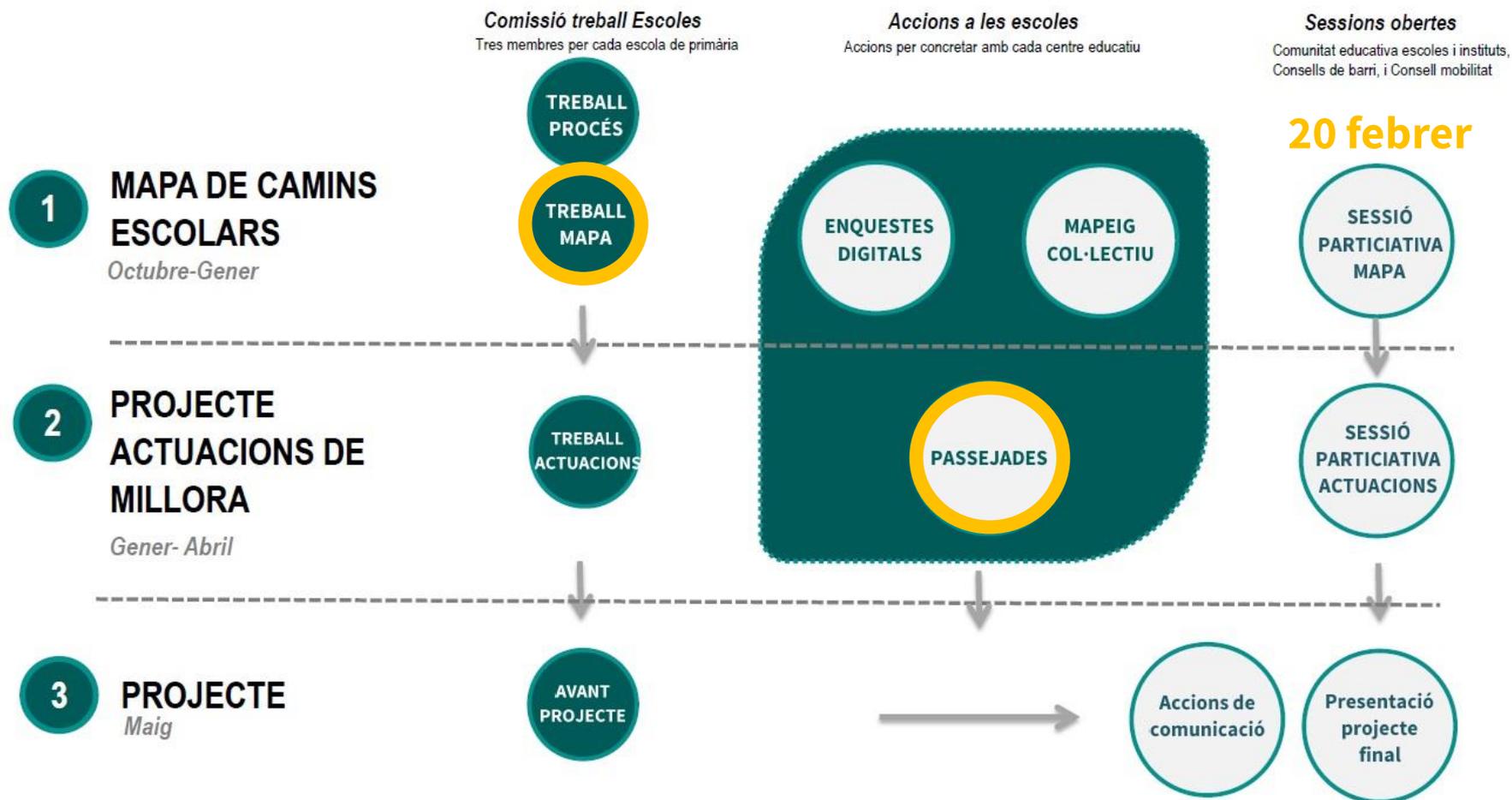
# Comissió de treball

30 de gener de 2024, de 18 a 19.30h

1. **Context**
2. **Metodologia: actuacions realitzades**
3. **Presentació de resultats del formulari de mobilitat**
4. **Presentació de resultats: Mapes treballats per escola i mapa ciutat.**
5. **Inici de la proposta: què entenem per camí escolar?**
6. **Primera proposta de xarxa de camins escolars**
7. **Treball en petits grups: validació de la diagnosi**



# 1. Context: esquema del procés




## 2. Metodologia: actuacions realitzades

- Formulari online de mobilitat a famílies d'alumnat
- Mapeig individual d'infants de centres educatius de primària
- Mapeig col·lectiu a la porta de l'escola
- Passejades amb l'AFA



Escola Pins del Vallès



Escola Joan Maragall

### 3. Presentació de resultats del formulari de mobilitat per a famílies dels centres educatius

#### OBJECTIU

Conèixer tendències de l'alumnat i famílies en el seu recorregut a l'escola



Han participat **14 centres educatius**

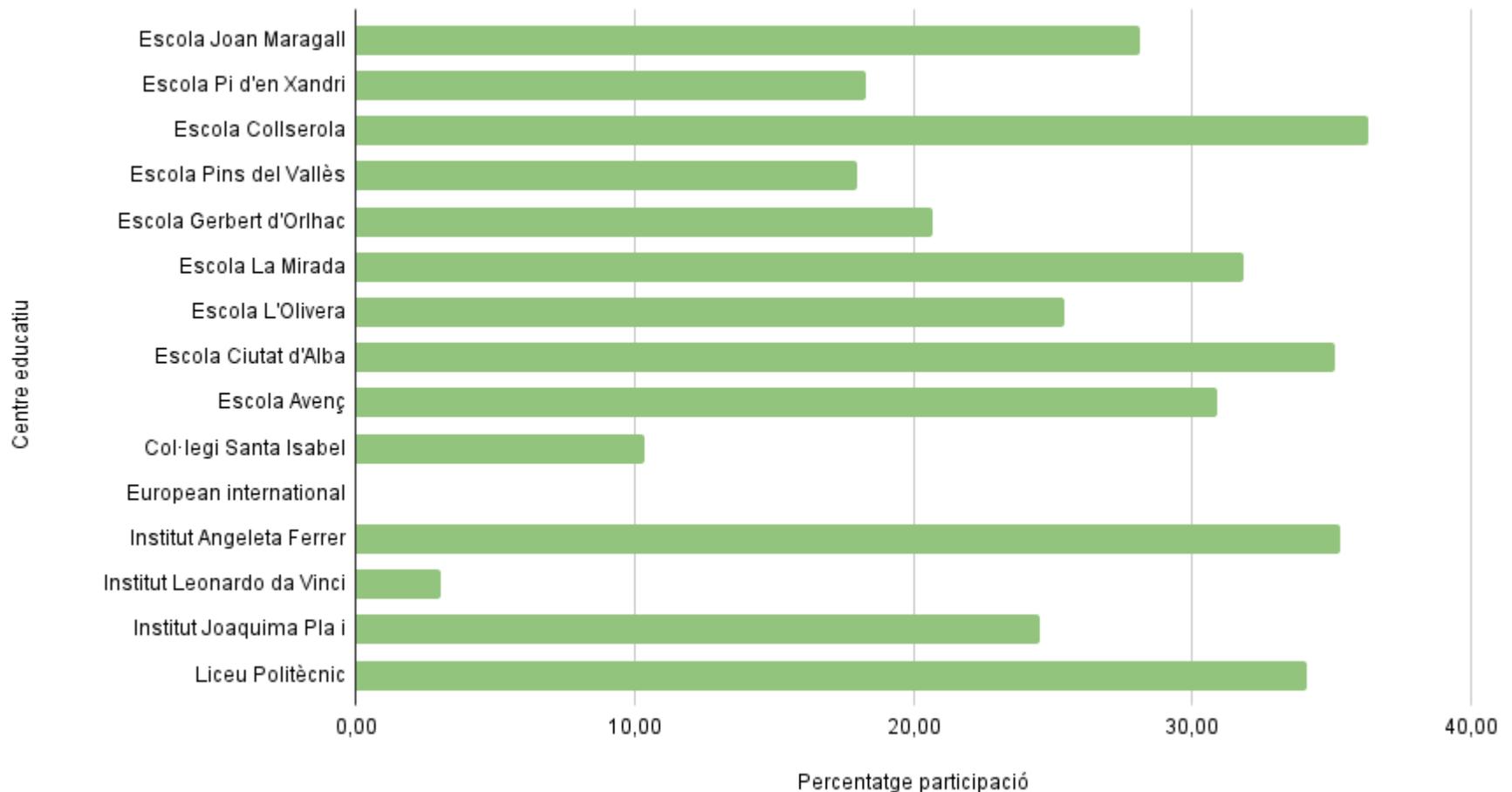
S'han rebut **1.540 respostes** (1.664)

La **mitjana** és de **25,41%** respecte el total d'alumnat



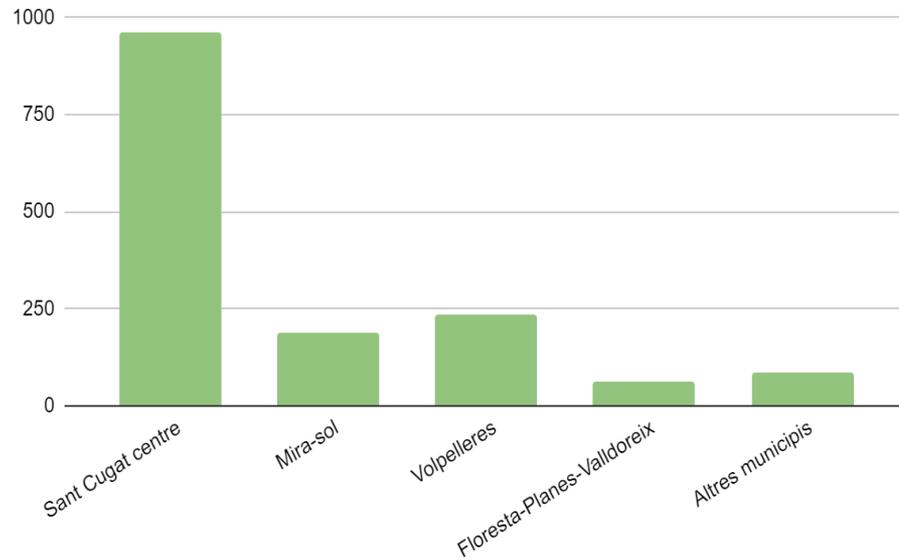
### 3. Presentació de resultats del formulari de mobilitat per a famílies dels centres educatius

Percentatge participació respecte el total d'alumnat matriculat 2023/24

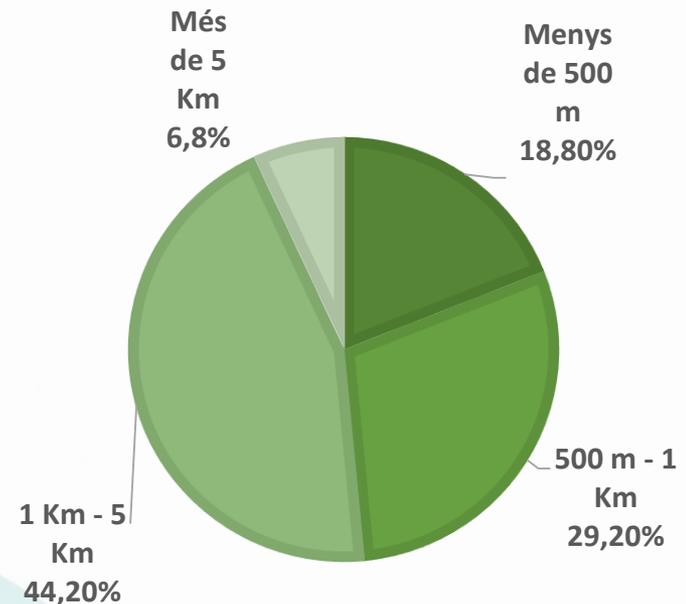


### 3. Presentació de resultats del formulari de mobilitat per a famílies dels centres educatius

Lloc de residència: des d'on veniu?

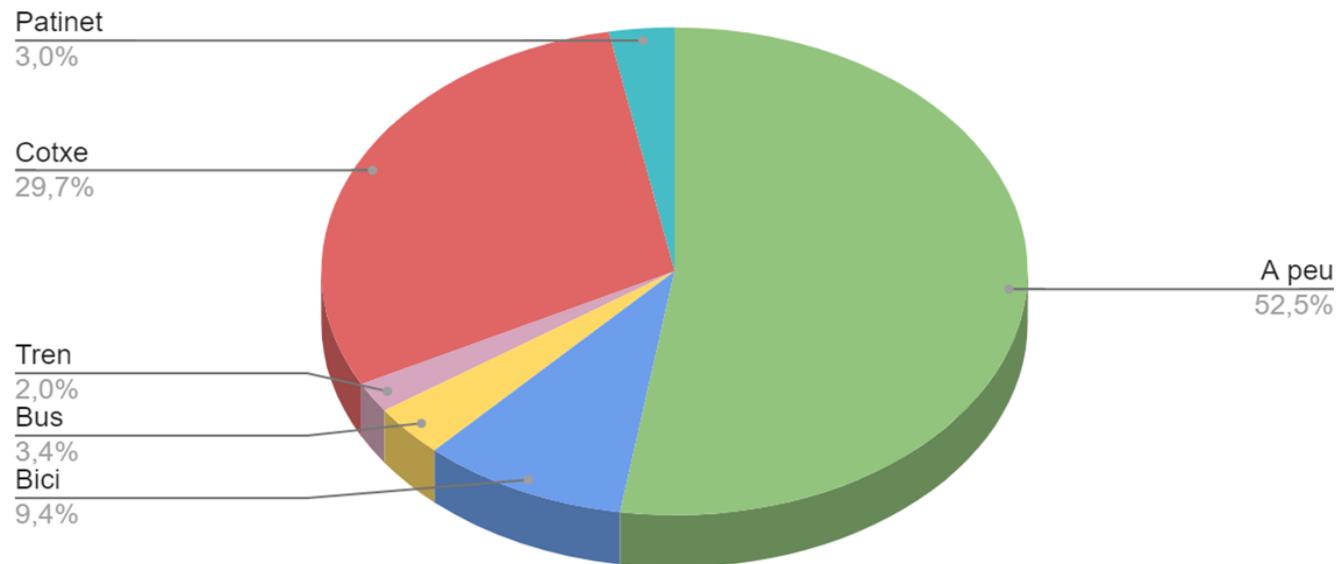


Distància de casa a l'escola



### 3. Presentació de resultats del formulari de mobilitat per a famílies dels centres educatius

Com aneu al centre educatiu?



### 3. Presentació de resultats del formulari de mobilitat per a famílies dels centres educatius

Quins problemes us trobeu en el vostre trajecte?

A peu

Molt trànsit 30%  
Pas de vianants perillós 45%  
Cruïlles perilloses 30%

Bici

Cruïlles perilloses 60%  
Pocs carrils bici 50%

Patinet

Pas de vianants perillós 48%  
Cruïlles perilloses 41%

Cotxe

Massa trànsit 47%  
Massa vehicles entorn l'escola 45%  
Manca aparcament al voltant del centre educatiu 43%

Bus

El bus no és puntual 57%

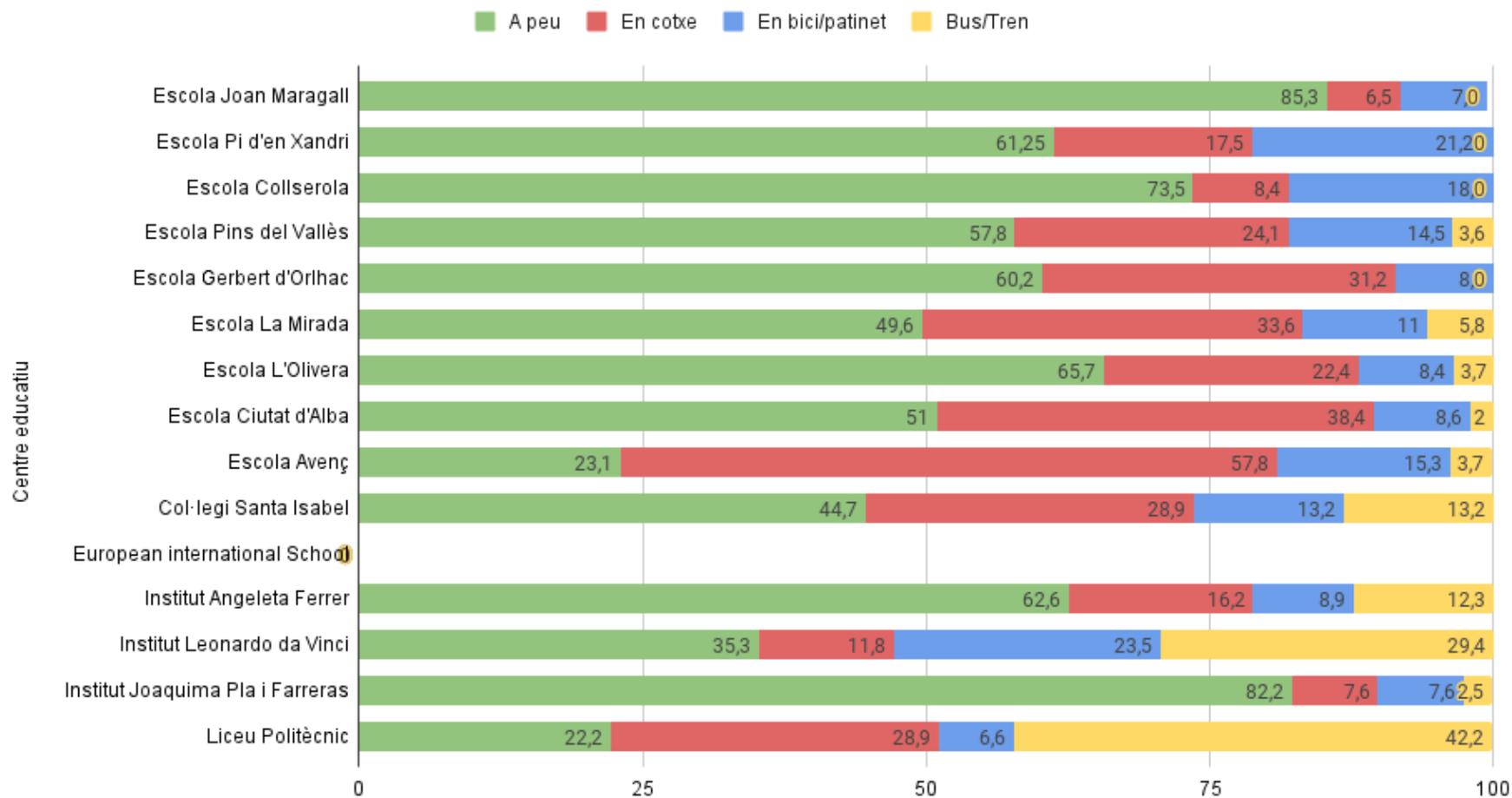
Tren

Cap problema a destacar 42%  
Altres (no especificat) 38%



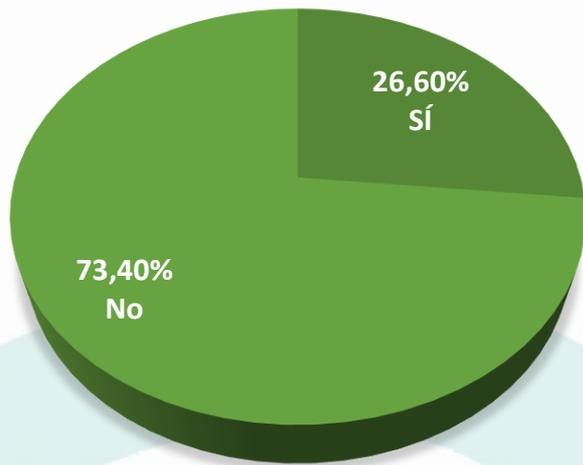
### 3. Presentació de resultats del formulari de mobilitat per a famílies dels centres educatius

Comparativa de mitjans de transport per centre educatiu



### 3. Presentació de resultats del formulari de mobilitat per a famílies dels centres educatius

#### Preferiries anar al centre educatiu en un altre mitjà de transport?



- El 57% de persones que van en cotxe, ho farien:
  - 4/10 ho faria en bus
  - 3/10 en bici
  - 2/10 a peu
  - 1/ en tren o patinet
- El 40% de persones que van en tren ho farien en bus.
- El 30% de persones que van en bus ho farien en bici.
- El 10% de persones que van a peu ho farien en bici o bus.



### 3. Presentació de resultats del formulari de mobilitat per a famílies dels centres educatius

#### Què és el que més agrada del trajecte?

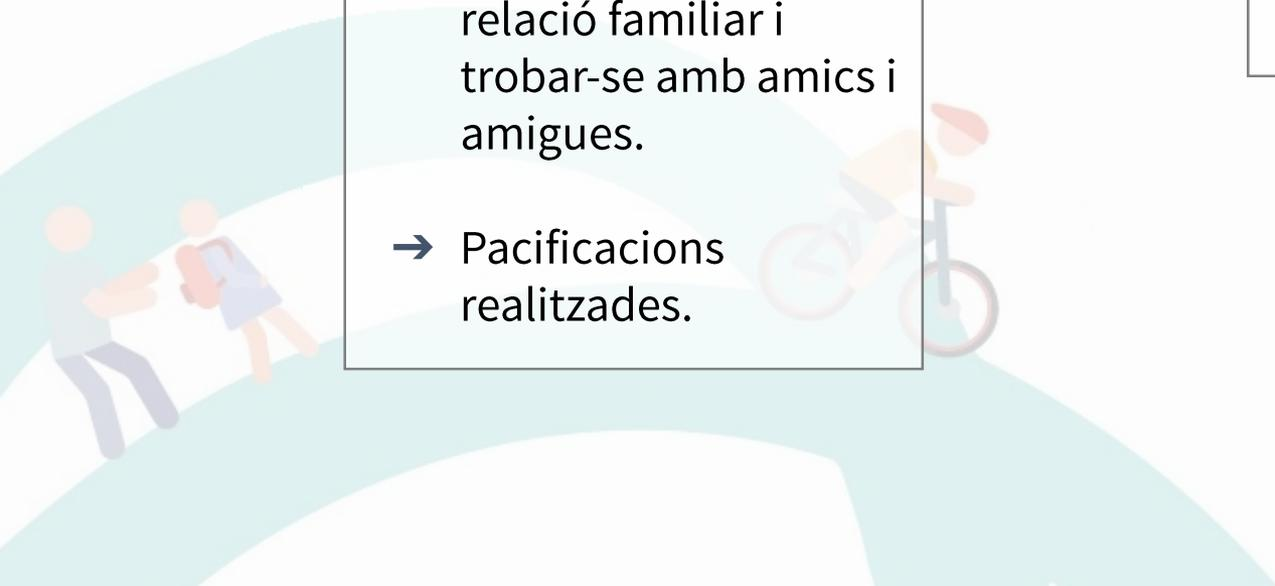


- Proximitat.
- Entorn escolar: parcs, zones verdes.
- Relacional: espai de relació familiar i trobar-se amb amics i amigues.
- Pacificacions realitzades.



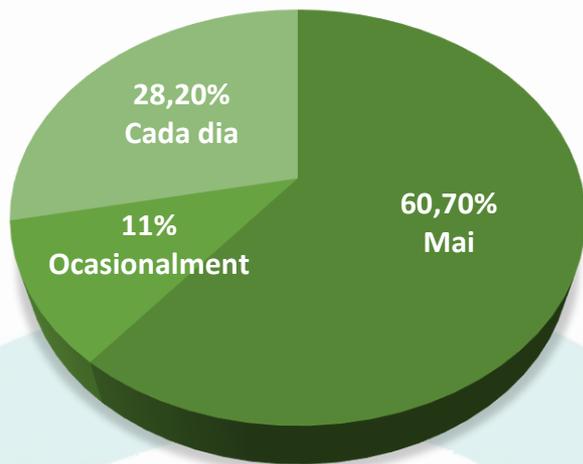
#### Possibles coses a millorar:

- Trànsit: massa cotxes, velocitat, etc.
- Cruïlles perilloses.
- Discontinuitats de carril bici.



### 3. Presentació de resultats del formulari de mobilitat per a famílies dels centres educatius

**Amb quina freqüència el teu fill/a es desplaça sol/a a l'escola?**

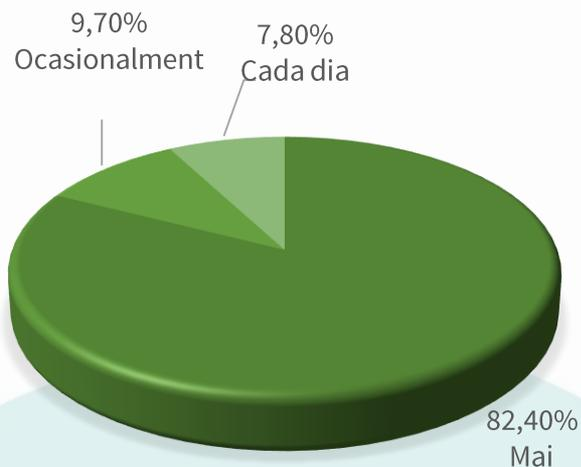


#### Ocasionalment o mai:

- El 43% considera que la seva criatura és massa petita.
- El 15% considera que hi ha massa trànsit
- El 14% considera que viuen lluny.
- El 13% els agrada anar-hi junts.

### 3. Presentació de resultats del formulari de mobilitat per a famílies dels centres educatius

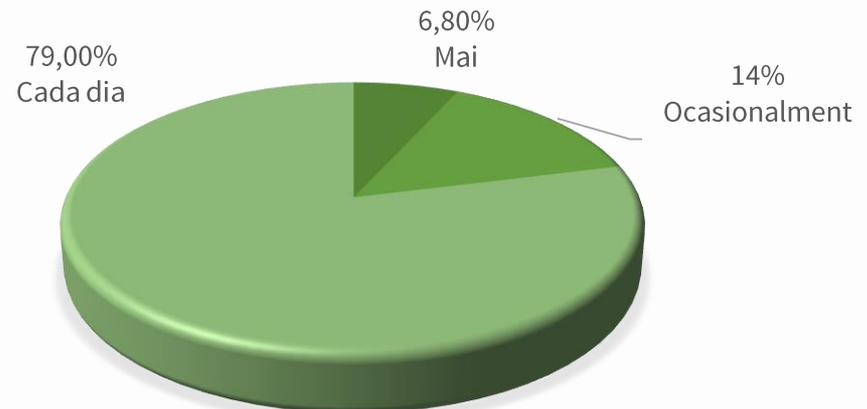
**Amb quina freqüència el teu fill/a es desplaça sol/a a l'escola?**  
*(alumnat de primària)*



Ocasionalment o mai (1098 /1012)

- El 46% considera que l'infant és massa petit/a
- El 15% considera hi ha massa trànsit
- Al 13% els agrada anar-hi junts/es

**Amb quina freqüència el teu fill/a es desplaça sol/a a l'escola?**  
*(alumnat de secundària)*



Ocasionalment o mai (93/442)

- El 36,5% considera que viuen lluny.
- El 19% considera que son altres raons.

# 3. Presentació de resultats del formulari de mobilitat per a famílies dels centres educatius

## Resultats per escola

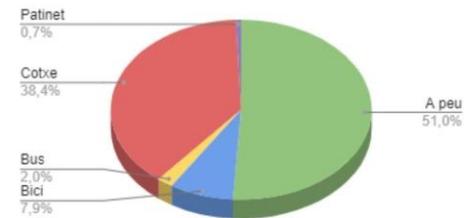


## Camins escolars

ESCOLA CIUTAT D'ALBA

151 respostes

### Com vas a l'escola?



1 de cada 10 persones que van a **peu** preferirien anar en bici

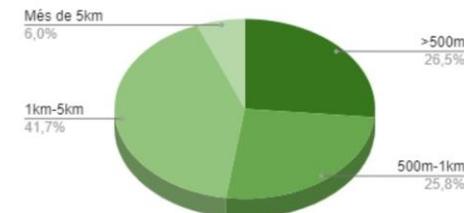


**ASPECTES POSITIVUS**

- Carrer pacificat (Pere i Ferrer)
- Carril bici

A green box with a white thumbs-up icon at the top left. It contains the heading 'ASPECTES POSITIVUS' and a bulleted list of two items: 'Carrer pacificat (Pere i Ferrer)' and 'Carril bici'.

### Quina distància tens de casa a l'escola?



**ASPECTES A MILLORAR**

- Millora del trànsit i amplada de voreres (Vallseca i Vallvidriera)
- Més continuïtat als carrils bici

A green box with a white thumbs-down icon at the top left. It contains the heading 'ASPECTES A MILLORAR' and a bulleted list of two items: 'Millora del trànsit i amplada de voreres (Vallseca i Vallvidriera)' and 'Més continuïtat als carrils bici'.

## 4.1 Presentació dels resultats: Mapes treballats per escola



A partir d'aquest mapa desplegable que mostra la teva escola i el seu voltant, et demanem que hi dibuixis:

1-. Com vas a l'escola? Dibuixa amb una línia a color, segons la llegenda, el recorregut que fas per arribar-hi cada dia:

Llegenda:

Verd



A peu

Vermell



En cotxe

Blau



En bicicleta / palinet

2-. Quin és el lloc per on t'agrada més passar del recorregut? Marca'l amb un punt a color verd.



Per què?

PARCE I AN GOSUS MOL VONS

3-. Quin és el lloc per on menys t'agrada passar del recorregut? Marca'l amb una creu a color vermell.



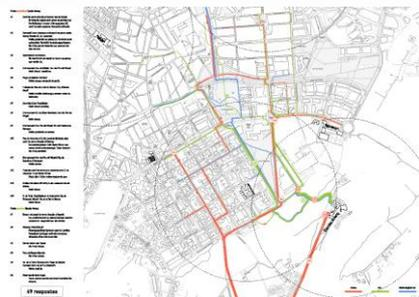
Per què?

PARCE IA UNA VAXADA CANSADA

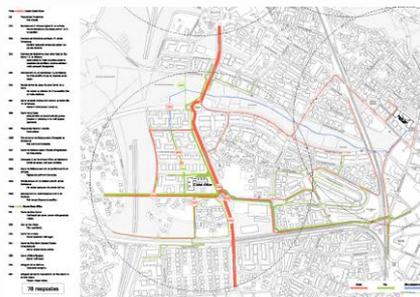


# 4.1 Presentació dels resultats: Mapes treballats per escola

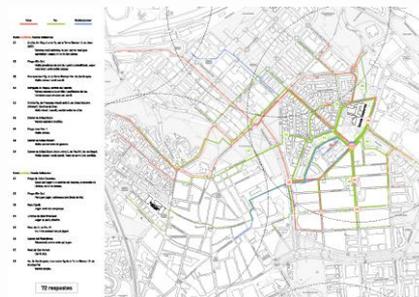
Participació de 420 alumnes de 8 escoles diferents:



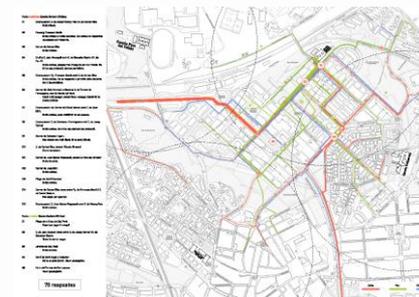
Escola l'Avenç



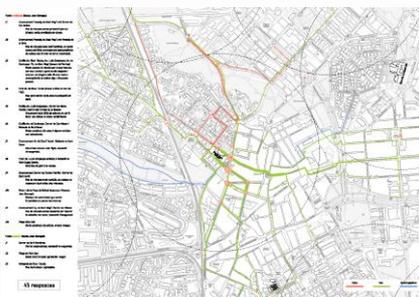
Escola Ciutat d'Alba



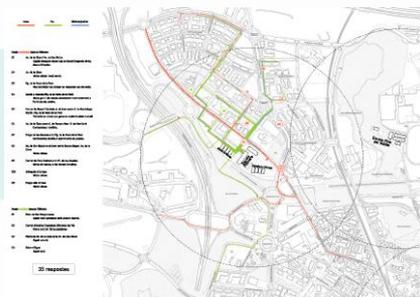
Escola Collserola



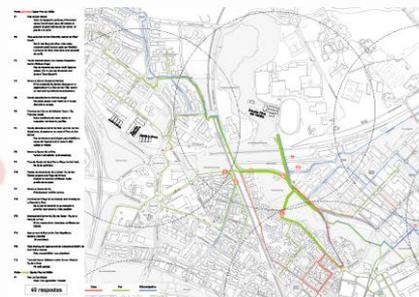
Escola Gerbert  
d'Orlhac



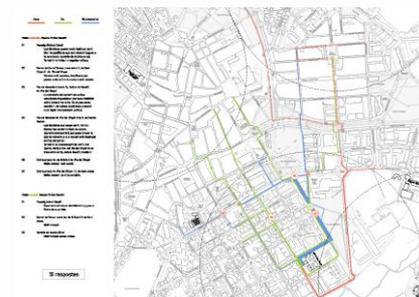
Escola Joan Maragall



Escola L'Olivera



Escola Pins del Vallès



Escola Pi d'en Xandri

## 4.2 Presentació dels Resultats: Mapa Ciutat




**Plànol general de diagnosi**  
*recull de totes les escoles*



## 5. Inici de proposta: Què entenem per camí escolar?

És aquell que **fomenta** una **mobilitat autònoma**, segura, saludable i sostenible dels infants



## 5. Com és un camí escolar?

### SOSTENIBLE

Que no generi contaminació de l'aire ni acústica: a peu, en bicicleta o patinet.

### SALUDABLE

Lliure de contaminació, amb espais de qualitat on fer un descans i passar el temps.

### SEGUR

Protegit del vehicle motoritzat, ben il·luminat, evitar llocs inòspits, on comerços i veïnat puguin ajudar l'infant si ho necessiten.



# PER QUÈ Camins Escolars?

Una ciutat segura pels infants, és una ciutat segura per tothom...

## L'infant com a indicador ambiental

“Si a la ciutat hi trobem infants que juguen, que passegen tots sols, vol dir que la ciutat és sana; en canvi, si no hi trobem infants, significa que la ciutat està malalta”.

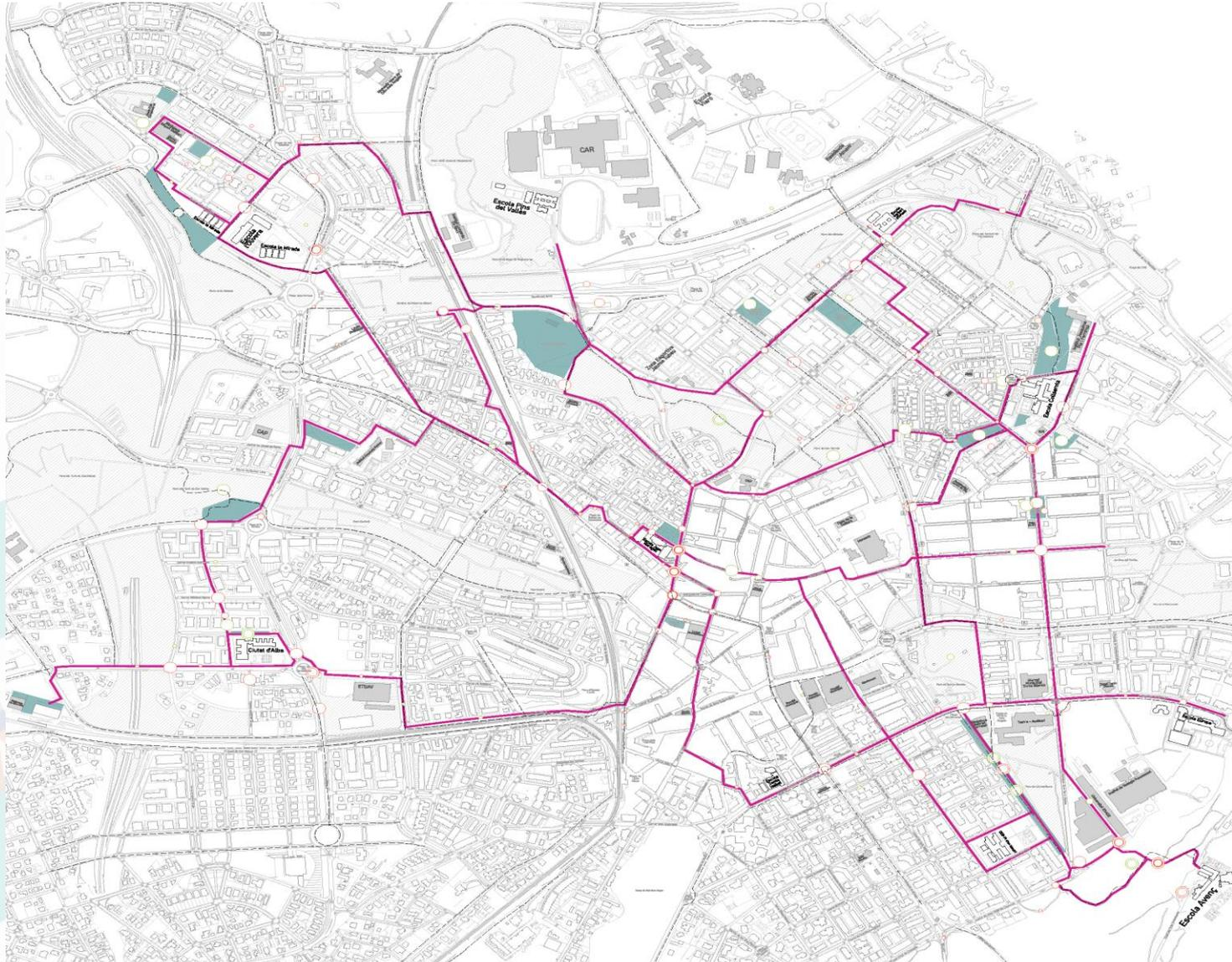
“Una ciutat on els infants són al carrer és una ciutat segura, no sols per a ells, sinó també per a les persones grans, i per les persones amb diversitat funcional o psíquica, per a tothom”

“Es tracta d' aconseguir que l'Administració posi els ulls a l'alçada dels infants, per no perdre de vista ningú. (...) Cal imaginar-se que, quan la ciutat estigui més adaptada als infants, estarà també més adaptada a tothom.

*Tonucci, F. (1997) La ciutat dels infants,*



# 6. Primera proposta de xarxa de camins escolars



# 7. Treball en petits grups

## PAS 1 – Per centre educatiu

*5/10 minuts*

### Validar Mapa per escola

- Son aquests els itineraris de la teva escola?
- En falta algun altre?
- Esteu d'acord amb la jerarquia (gruix) dels itineraris?

## PAS 2 – Per taula

*15/20 minuts*

### Validar Mapa Ciutat

- Son aquests els camins escolars?
- Quins son els punts crítics sobre els que cal fer accions urbanístiques?

### Prioritzar accions

-  Priorització màxima. Modificació necessària
-  S'ha de modificar però no son prioritat màxima.

# camins escolars

Moltes gràcies!



AJUNTAMENT DE  
**SantCugat**